



[XML](#)

[Wizualizacja wyborów, komisje wyborcze, komitety wyborcze, akty prawne, dane statystyczne](#)

Wizualizacja wyborów, komisje wyborcze, komitety wyborcze, akty prawne, dane statystyczne:

[Państwowa Komisja Wyborcza](#)

Podmiot publikujący Urząd Gminy Krościenko
Wyżne
Wytworzył Witold Frydrych 2011-09-09  
Publikujący -

[Rejestr zmian](#)


[XML](#)



[Obwieszczenie Wójta Gminy Krościenko Wyżne z dnia 7 września 2011 roku](#)

Obwieszczenie Wójta Gminy Krościenko Wyżne z dnia 7 września 2011 r.

w sprawie podania do publicznej wiadomości informacji o numerach oraz granicach stałych obwodów głosowania, wyznaczonych siedzibach obwodowych komisji wyborczych dla danych wyborów, oraz lokalach obwodowych komisji wyborczych dostosowanych do potrzeb wyborców niepełnosprawnych w wyborach do Sejmu Rzeczypospolitej Polskiej i do Senatu Rzeczypospolitej Polskiej zarządzonych na dzień 9 października 2011 roku.

Załączniki:

[Obwieszczenie Wójta Gminy Krościenko Wyżne z dnia 7 września 2011 roku](#)  92.14
KB

Podmiot publikujący Urząd Gminy Krościenko
Wyżne
Wytworzył Witold Frydrych 2011-09-07  
Publikujący -

[Rejestr zmian](#)

[XML](#)

[Wykaz miejsc przeznaczonych na bezpłatne umieszczanie urzędowych obwieszczeń wyborczych i plakatów wszystkich komitetów wyborczych \(art. 114 Kodeksu wyborczego\) na terenie Gminy Krościenko Wyżne.](#)

Tablice informacyjne:

Krościenko Wyżne

Strona północna od Krosna w kierunku Iskrzyni

- przy ul. Wisłoczej od strony rzeki Wisłok
- przy skrzyżowaniu ulic Marynowskiej i Kopalnianej
- przy skrzyżowaniu ulic Marynowskiej i Północnej
- ul. Północna przy przystanku k. sklepu „Groszek”
- ul. Północna przy przystanku k. zakładu fryzjerskiego
- przy przystanku, skrzyżowanie ulic Północna i Mostowa
- ul. Północna przy przystanku (ok. 300 m przed drogą krajową nr 9)
- przy skrzyżowaniu ulic Północna i Krótka

Strona południowa od Krosna w kierunku Iskrzyni

- ul. Grunwaldzka, ok. 200 m od pomnika
- ul. Kasztanowa przy przystanku
- ul. Południowa przy przystanku k. sklepu „Centrum”
- ul. Południowa ok. 350 m od sklepu „Centrum”
- ul. Południowa przy przystanku na łuku drogi
- ul. Południowa na przeciw przystanku „Spółdzielnia”
- ul. Brzozowska za kościołem
- ul. Wąska, ok. 550 m od ul. Mostowej
- ul. Brzozowska przy przystanku na przeciw naprawy pojazdów
- ul. Rzeszowska k. przystanku (lewa strona jadąc od m. Miejsce Piastowe)

Pustyny

- przy skrzyżowaniu ulic Dukielskiej i Granicznej
- ul. Centralna przy sklepie „Centrum”
- ul. Centralna k. Domu Ludowego
- ul. Wspólna przy granicy z Zalesiem

Wójt Gminy
Krościenko Wyżne

Jan Omachel

Podmiot publikujący Urząd Gminy Krościenko
Wyżne

Wytworzył Witold Frydrych 2011-08-26

Publikujący -



[Rejestr zmian](#)

[XML](#)

Kalendarz wyborczy

Kalendarz wyborczy

Załączniki:

[Kalendarz wyborczy](#)  38.97
KB

Podmiot publikujący Urząd Gminy Krościenko
Wyżne

Wytworzył Witold Frydrych 2011-08-17  

Publikujący -


[Rejestr zmian](#)

[XML](#)



[Postanowienie Prezydenta Rzeczypospolitej Polskiej](#)

Postanowienie Prezydenta Rzeczypospolitej Polskiej z dnia 4 sierpnia 2011 r. w sprawie zarządzenia wyborów do Sejmu Rzeczypospolitej Polskiej i do Senatu Rzeczypospolitej Polskiej

Załączniki:

[Postanowienie Prezydenta Rzeczypospolitej Polskiej z dnia 4 sierpnia 2011 r. w sprawie zarządzenia wyborów do Sejmu Rzeczypospolitej Polskiej i do Senatu Rzeczypospolitej Polskiej](#)  25.38
KB

Podmiot publikujący Urząd Gminy Krościenko
Wyżne

Wytworzył Witold Frydrych 2011-08-17  

Publikujący -

[Rejestr zmian](#)